









LEGENDA:

- | | |
|---|---|
|  | krawędź jezdnii |
|  | krawędź pobocza |
|  | oś drogi |
|  | projektowana nawierzchnia |
|  | projektowane pobocze |
|  | kilometr |
|  | projektowany kanał technologiczny
(PCV 110/5,0 - 1
PCV 40/3,7 - 2 |
|  | projektowana studnia SK1 |

„PRO-RAD” Jacek Kowalczewski
ul. Wałowa 16/18/U-3 ; 26-600 Rad

ADRES INWESTYCJI : Przebudowa drogi gminnej nr 330101W
Wola Kuraszowa - Ninków od km 0+782 do km 2+259

RYSUNEK : Projekt zagospodarowania terenu	PODPIS	Nr
--	--------	----

ym	PROJEKTOWAŁ:	mgr inż. Jacek Kowalczewski WBK-II-K-8386/65/79	SK 1:
----	---------------------	--	------------------

Projekt wykonano na mapie zakupionej
w Wydziale Geodezji w Starostwie Powiatowym
w Przysusze w wersji elektronicznej